

DUYURU

2911 Sayılı Toplantı ve Gösteri Yürüyüşleri Kanunu' nun 6. Maddesi ile il sınırları içerisinde toplantı ve gösteri yürüyüşlerinin yer ve güzergâhlarının belirlenip alışılmış araçlarla duyurulacağı, aynı Kanunun Uygulanmasına Dair Yönetmeliğin 3. Maddesi ile de, belirlenecek olan toplantı mahalleri ile gösteri yürüyüşü yapılacak güzergâhların, dağılma yerlerinin, afiş ve pankart asılacak yerlerin her yıl Ocak ayında gözden geçirilip, değişiklik olması halinde bu değişikliklerin ilan edileceği düzenlenmiştir.

İlimizde yapılacak açık hava toplantı alanları, gösteri yürüyüşü güzergahları ile toplanma yerleri, afiş ve pankart asılacak yerler ile ilgili olarak yasanın öngördüğü gözden geçirme yapılmış, gerçekleştirilen açık hava toplantılarında alınan trafik tedbirleri, güvenlik önlemleri esnasında meydana gelen gelişmeler dikkate alınarak 2014 yılında belirlenen "Açık Hava Toplantı Alanı ve Gösteri Yürüyüşü Güzergahları" , "Toplanma ve Dağılma yerleri" , "Afiş ve Pankart Asılacak Yerler" 2017 yılında da aşağıdaki şekilde kalması uygun görülmüştür.

A-) AÇIK HAVA TOPLANTI ALANLARI VE GÖSTERİ YÜRÜYÜŞ GÜZERGAHLARI

1-) GÖKDERE MEYDANI (OSMANGAZİ İLÇESİ)

a)Toplanma alanı; Haşim İşcan Caddesi ve Kemal Bengü Caddesinin İnönü Caddesi ile kesiştiği Demirtaş Köprüsü altı toplanma alanıdır.

b)Yürüyüş Güzergahı; Toplanma alanından hareketle, Kemal Bengü Caddesinin Acem Reis Camii yönünde Ali Ferruh Yücel Caddesi ile Yeni Cumhuriyet Caddesi istikametine doğru takip edilerek bu iki caddenin Beyazıt Caddesi ile kesiştiği kavşaktaki Gökdere Miting alanında son bulan güzergahtır.

c)Mitin Alanı; Kemal Bengü Caddesi üzerindeki, Okul Sokak, Şifa yurdu Sokak, İnceler Sokak, Kavuştu Sokak, Ali Ferruh Yücel Caddesi üzerindeki Gökdere Metro İstasyonu ve 2. Buzlu Sokak Girişi, Yeni Cumhuriyet Caddesi üzerindeki işyerleri ile Beyazıt Caddesinin Kurtuluş Caddesi ile kesiştiği işyerleri arasında kalan alandır.

d)Dağılma; Açık hava toplantıları ile gösteri yürüyüşlerinde toplantı alanına gelindikten sonra dağılmalar, Kemal Bengü Caddesi üzerinden Kemal Bengü Caddesi istikametine, Ali Ferruh Yücel Caddesinden Mahmudiye Caddesi ve Ankara Bulvarı istikametine, Yeni Cumhuriyet Caddesi istikametine, Beyazıt Caddesi ve Kurtuluş Caddesi istikametleri ile bu caddeler üzerinde bulunan sokaklara doğru olacaktır.

1/A-)Gökdere Meydanı Miting Alanı Alternatif Toplanma ve Yürüyüş Güzergahı

a)Toplanma Alanı; Ali Ferruh Yücel Caddesi ve Kanal Boyu Caddesinin Ankara Bulvarı ile kesiştiği köprünün Zafer Atıcılar Parkına doğru olan Kanal Boyu Caddesi üzerindeki Eski Sokak, Karaman Sokak ve Yan Sokağın bulunduğu alandır.

b)Yürüyüş Güzergahı; Toplanma alanından hareketle, Ali Ferruh Yücel Caddesini takiben Kemal Bengü Caddesi, Yeni Cumhuriyet Caddesi ve Beyazıt Caddelerinin kesiştiği Gökdere Meydanının da son bulan güzergahtır.

2-)MERİNOS PARKI (OSMANGAZİ İLÇESİ)

a)Toplanma Alanı; Stadyum Kavşağı

b)Yürüyüş Güzergahı; Stadyum Kavşağından Merinos Kavşağı UEDAŞ önünden Ankara İzmir Karayolu istikametinden yan yolu takiben Osmangazi Belediye Binası yanı ve Merinos Hamza Güreli

Camisi önündeki köprüden karşı istikamete geçilerek Güney ve Doğu Kapısından parka girilerek miting alanında son bulan güzergahtır.

c)Miting Alanı; Merinos Parkı Dr. Sadık Ahmet Caddesi (Demiryolu Caddesi) ile 19. Çeşme Sokak arasında kalan 14.000 metrekare ve yaklaşık 50.000-70.000 kişi kapasiteli alandır.

d)Dağılma; Geliş istikametleri ile Genç Osman Postanesi ve Santral Garaj istikameti olacaktır.

2/A) Merinos Parkı Miting Alanı Alternatif Toplanma ve Yürüyüş Güzergahı

a)Toplanma Alanı; Merinos Stadyumu önü toplanma alanı olarak belirlenmiştir.

b)Yürüyüş Güzergahı; Toplanma alanından hareketle, Merinos Stadyumu önünden Dr. Sadık Caddesi üzerinde bulunan Kuzey veya Doğu Kapısından parka girilerek miting alanında son bulan güzergahtır.

3-)FATİH SULTAN MEHMET BULVARI (Tuna Caddesi-Nilüfer Hatun Caddesi kesiştiği alan) (NİLÜFER İLÇESİ)

a)Toplanma Alanı; İzmir Yolundan Mudanya istikametine doğru Fatih Sultan Mehmet Caddesinin Barbaros Caddesi ile kesiştiği yerdeki Acıbadem Hastane Kavşağının bulunduğu alandır.

b)Yürüyüş Güzergahı; Toplanma alanından hareketle, Fatih Sultan Mehmet Caddesini takiben Tuna Caddesi ile Nilüfer Hatun Caddesinin kesiştiği Fatih Sultan Mehmet Bulvarı Miting Alanında son bulan güzergahtır.

c)Miting Alanı; Fatih Sultan Mehmet Bulvarının Tuna Caddesi ile Nilüfer Hatun Caddesinin kesiştiği alandır.

d)Dağılma; Açık hava toplantıları ile gösteri yürüyüşleri sona erdikten sonra dağılmalar, Fatih Sultan Mehmet Bulvarının her iki istikameti, Tuna Caddesi ve Nilüfer Hatun Caddesi ile bu Caddeler üzerinde bulunan sokaklara doğru olacaktır.

3/A-)Fatih Sultan Mehmet Bulvarı Miting Alanı(Tuna Caddesi-Nilüfer Hatun Caddesi) Alternatif Toplanma ve Yürüyüş Güzergahı

a)Toplanma Alanı; Mudanya Bulvarı (Esentepe Kavşağının Güney Batı İstikameti), Güney Sokak, Kasap Sokak, Feride Sokak ve Fatih Sultan Mehmet Bulvarı girişi arasında kalan kısım toplanma alanıdır.

b)Yürüyüş Güzergahı; Toplanma alanından hareketle Fatih Sultan Mehmet Bulvarı üzerinden Tuna Caddesi ile Nilüfer Hatun Caddesinin kesiştiği kavşakta son bulan güzergahtır.

4-)ERTUĞRULGAZİ MEYDANI (YILDIRIM İLÇESİ)

a)Toplanma alanı; Selçukbey Caddesinin, Kaplıkaya Caddesi ve Çağlar Sokak ile kesiştiği kısım toplanma alanıdır.

b)Yürüyüş Güzergahı; Toplanma alanından hareketle, Selçukbey Caddesinin Teyyareci Mehmet Ali Caddesi istikametine doğru ve Selçukbey Caddesinin Prof. Tezok Caddesi ile Ertuğrulgazi Caddesinin kesiştiği kavşakta son bulan güzergahtır.

c)Miting Alanı; Selçukbey Caddesinin Prof. Tezok Caddesi ile Ertuğrulgazi Caddesinin kesiştiği kavşakta otobüs duraklarının bulunduğu alandır.

d)Dağılma; Açık hava toplantıları ile gösteri yürüyüşleri sona erdikten sonra dağılımlar; Selçukbey Caddesi, Teyyareci Mehmet Ali Caddesi, Prof. Tezok Caddesi, Ertuğrulgazi Caddesi ve bu caddeler üzerinde bulunan sokaklara doğru olacaktır.

4/A-)Ertuğrulgazi Meydanı Miting Alanı Alternatif Toplanma ve Yürüyüş Güzergahı


a)Toplanma Alanı; Ertuğrulgazi Caddesi ile Emek Caddesi ve İnan Sokak alanında kalan kısım toplanma alanıdır.

b)Yürüyüş Güzergahı; Toplanma alanından hareketle, Ertuğrulgazi Caddesini, Prof. Tezok Caddesi istikametine doğru Prof. Tezok Caddesi, Teyyareci Mehmet Ali Caddesi ve Selçukbey Caddesinin keşiştiği kavşaktaki otobüs duraklarında son bulan güzergahtır.

B-)AFİŞ VE PANKART ASILACAK YERLER

Yukarıda belirtilen açık hava toplantı alanlarında ve yürüyüş güzergahlarında Büyükşehir Belediyesi tarafından belirlenen şehrin muhtelif kesimlerinde bulunan sabit reklam pano ve billboardları ile afiş ve pankart asılacak yerlerdir.

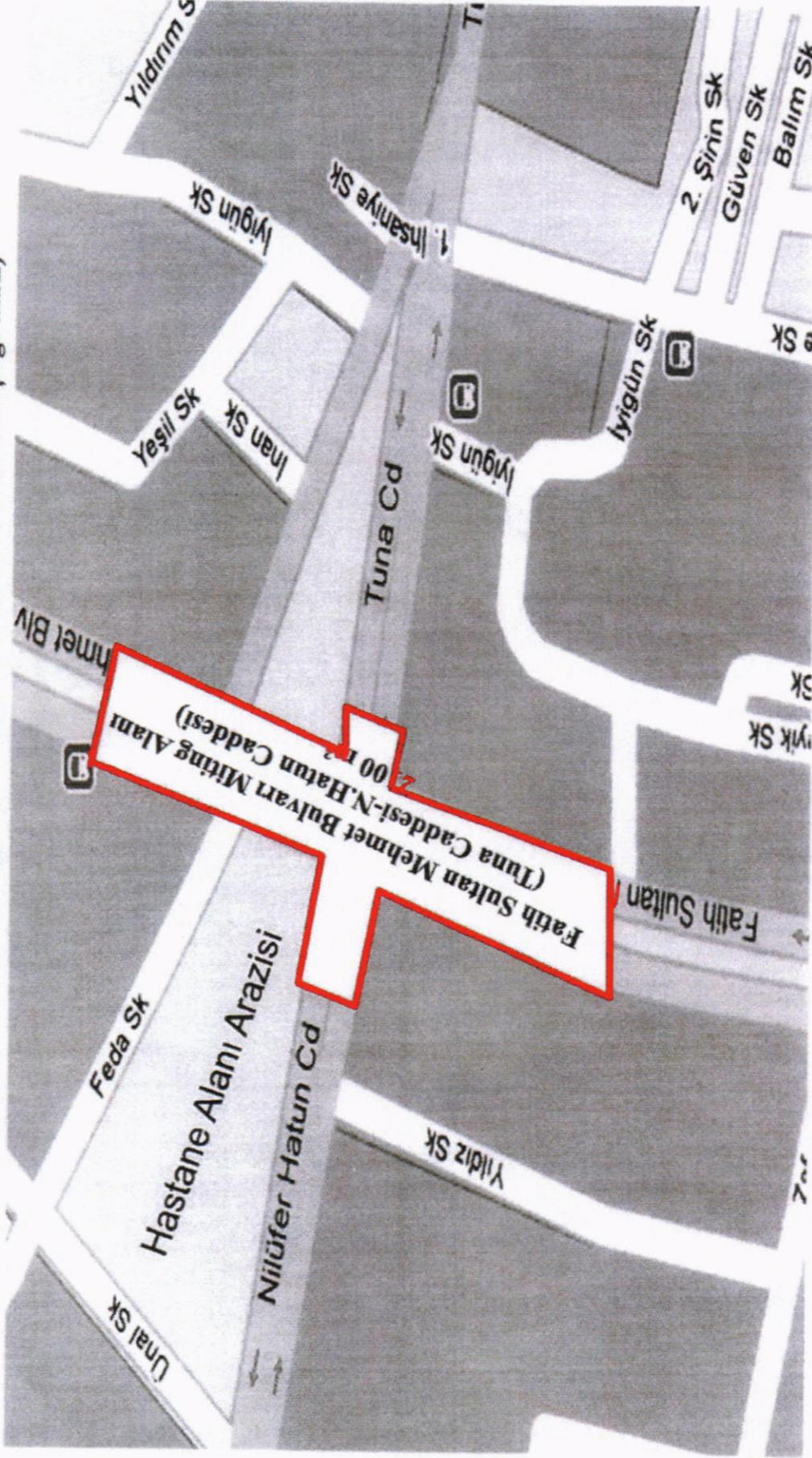
2 - MERİNOS MİTING ALANI



- Toplanma Noktası olan Merinos Kavşağı ile Hayat Et Lokantası arası mesafe 580 metredir
- Merinos Parkı Güney Girişi ile Miting alanı 2 nolu Arama noktası arası mesafe 320 metredir.
- Merinos Parkına Almira Otel tarafından giriş kapısı ile Miting alanı 3 nolu Arama Noktası arası mesafe 115 metredir.
- Merinos Miting Alanı yaklaşık 14000 metrekaredir. (93 metre x 150 metre)
- Merinos Parkı Kuzey Kapısı
- Merinos Parkı Güney Kapısı
- Merinos Miting Alanı Arama Noktaları
- Merinos Parkına Almira Otel tarafından Giriş
- Hayat Et Lokantası ile miting alanı 1 Nolu arama noktasına arası olan mesafe 300 metredir.
- Merinos Parkına Almira Otel tarafından giriş kapısı ile Merinos Parkı Kuzey Kapısı arası mesafe 600 metredir.
- Merinos Üst geçidi ile Osmangazi Metro İstasyonu arası mesafe 350 metredir.

İzzettin KÜÇÜK
Vali
.. / 01 / 2017

3. Fatih Sultan Mehmet Bulvarı Miting Alanı
(FSM Bulvarının Nilüfer Hatun Cd.'si ve Tuna Cd.'i ile Kesiştiği Alan)

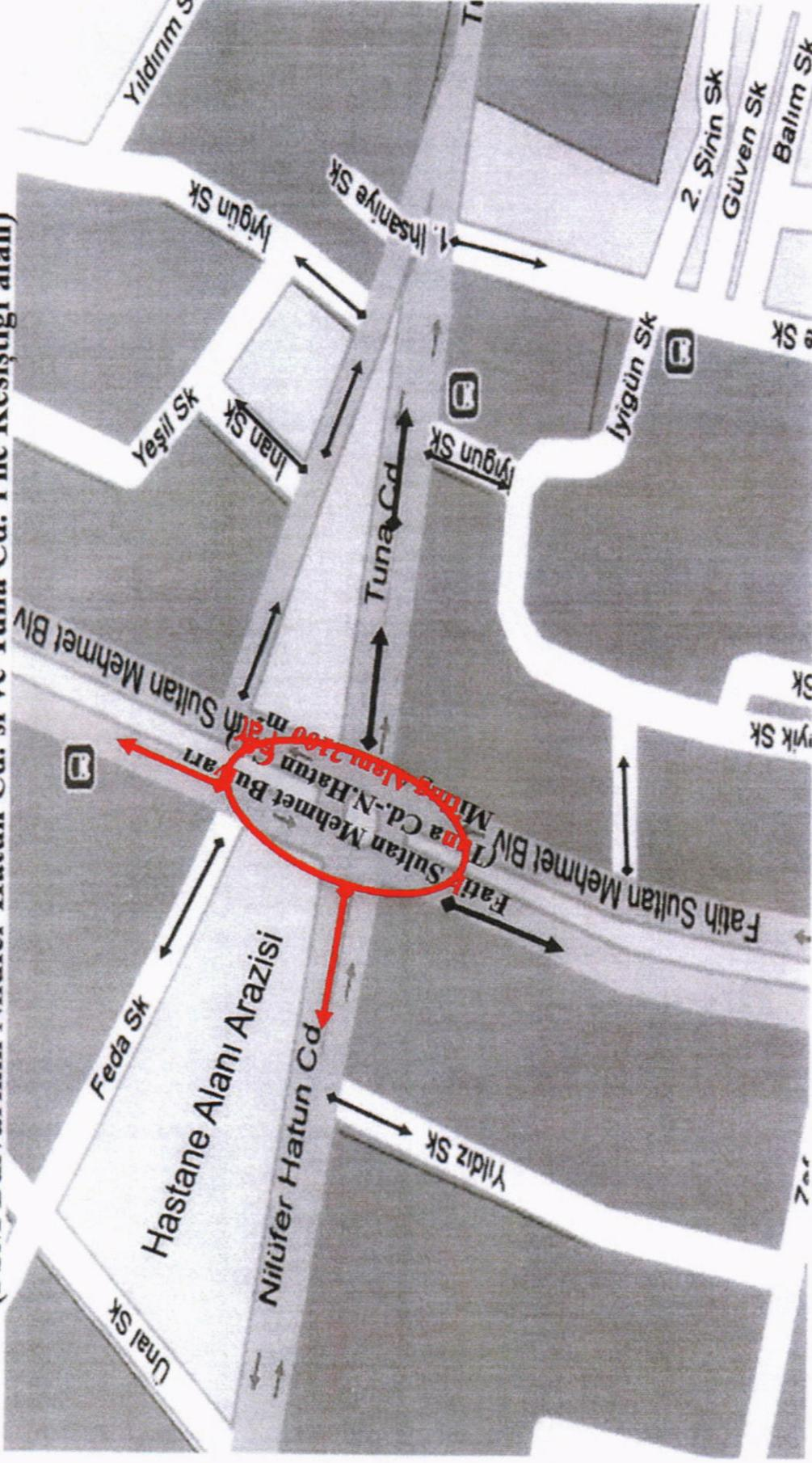


İzzettin KÜÇÜK

Vali

../ 01 / 2017

**3. Fatih Sultan Mehmet Bulvarı Miting Alanı Dağılım Güzergahı
(FSM Bulvarının Nilüfer Hatun Cd.'si ve Tuna Cd.'i ile Kesiştiği Alan)**

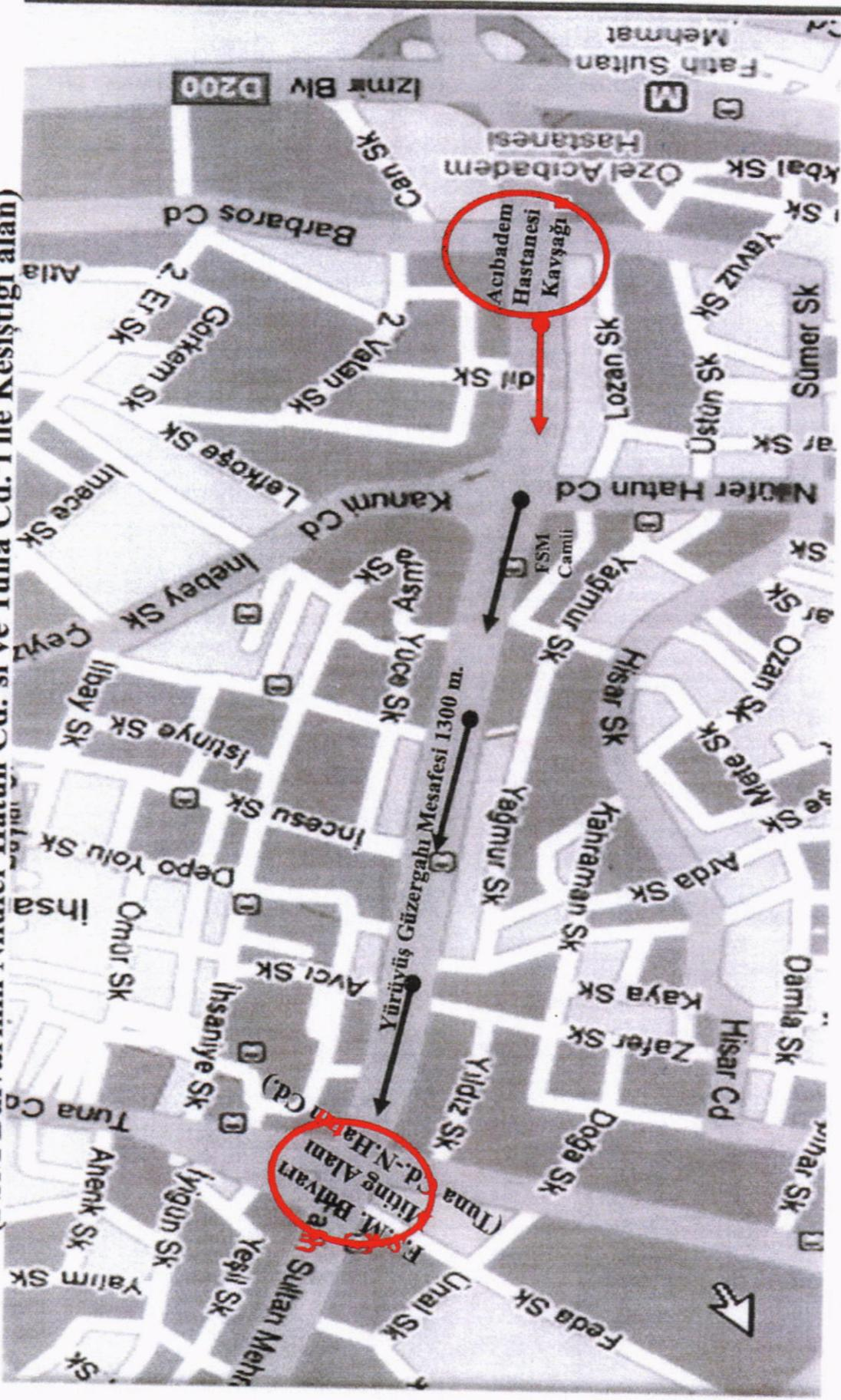


İzzettin KÜÇÜK

Vali

.. / 01 / 2017

3. Fatih Sultan Mehmet Bulvarı Miting Alanı Yürüyüş Güzergahı
(FSM Bulvarının Nilüfer Hatun Cd.'si ve Tuna Cd.'i ile Kesiştiği alan)

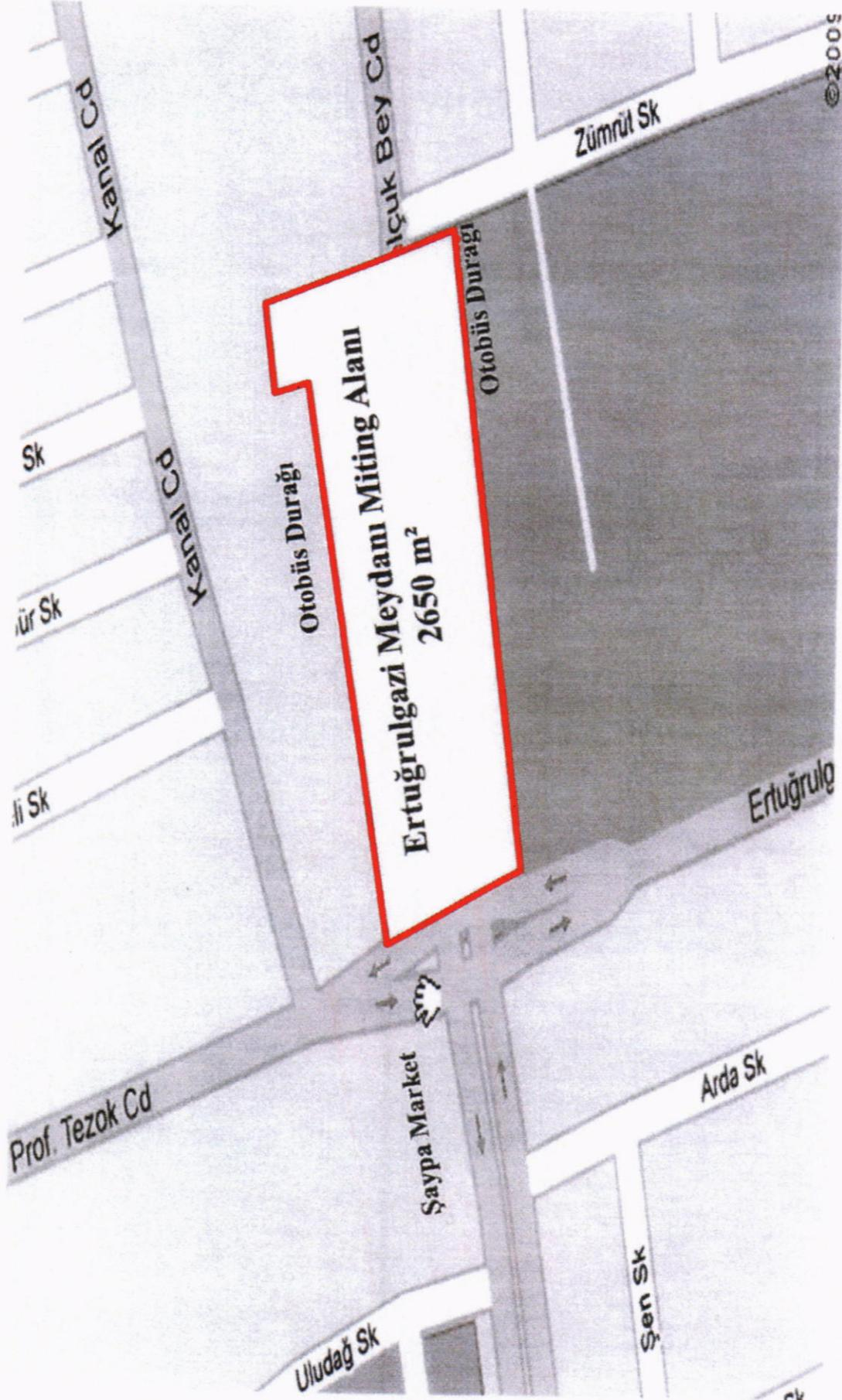


İzzettin KÜÇÜK

Vali

.. / 01 / 2017

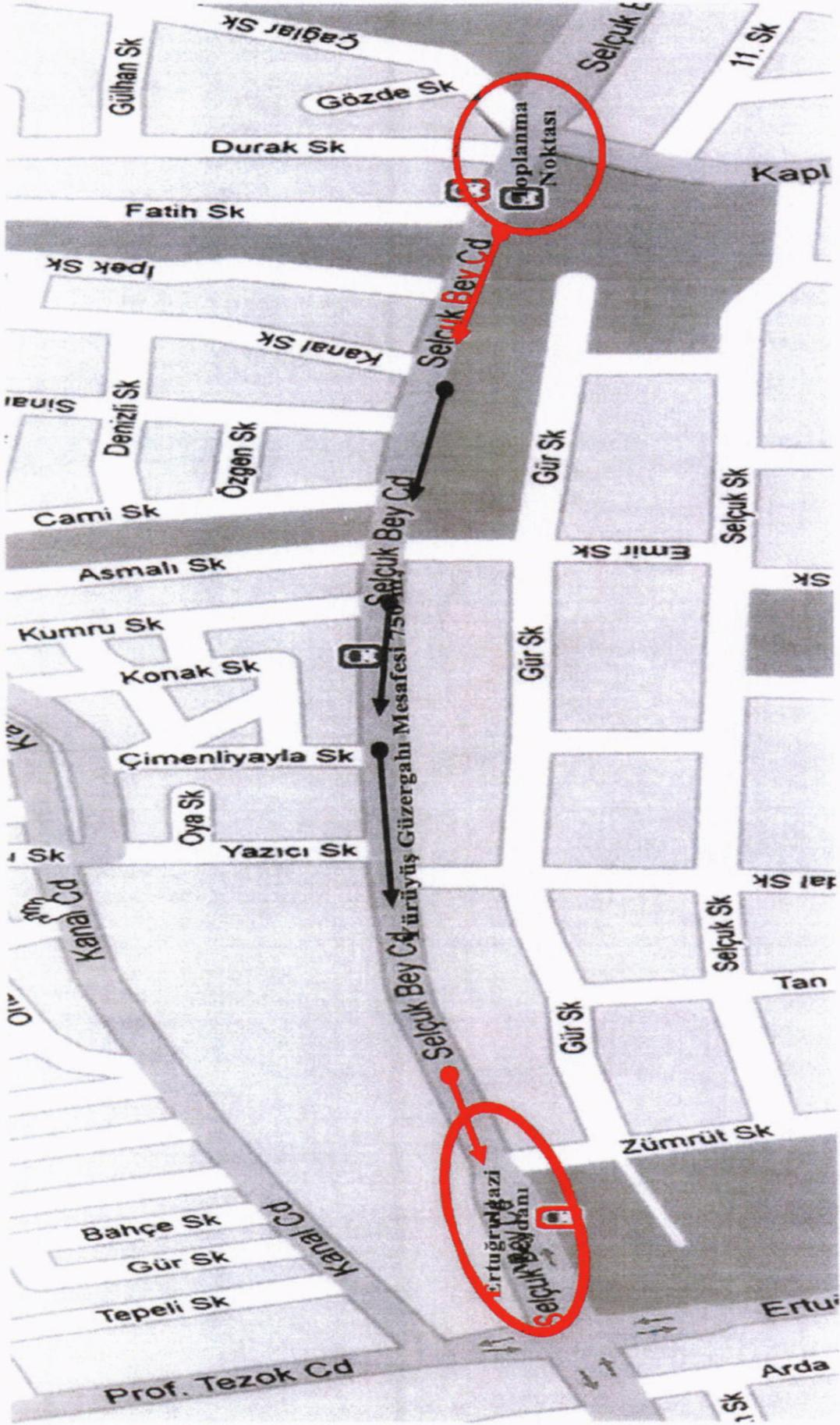
4- Ertuğrulgazi Meydanı Miting Alanı



İzzettin KÜÇÜK
Vali

.. / 01 / 2017

4- Ertuğrulgazi Meydanı Yürüyüş Güzergahı

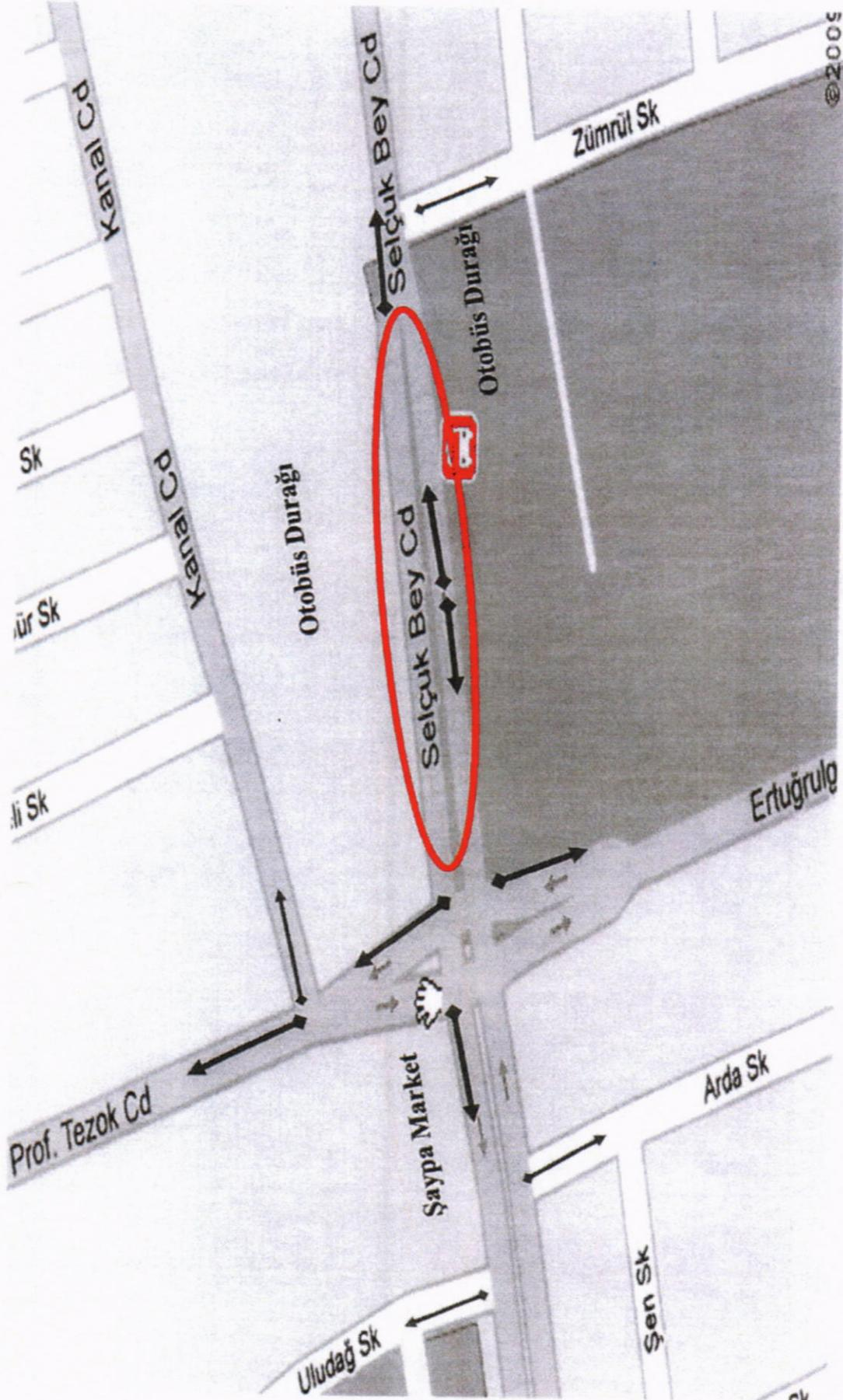


İzzettin KÜÇÜK

Vali

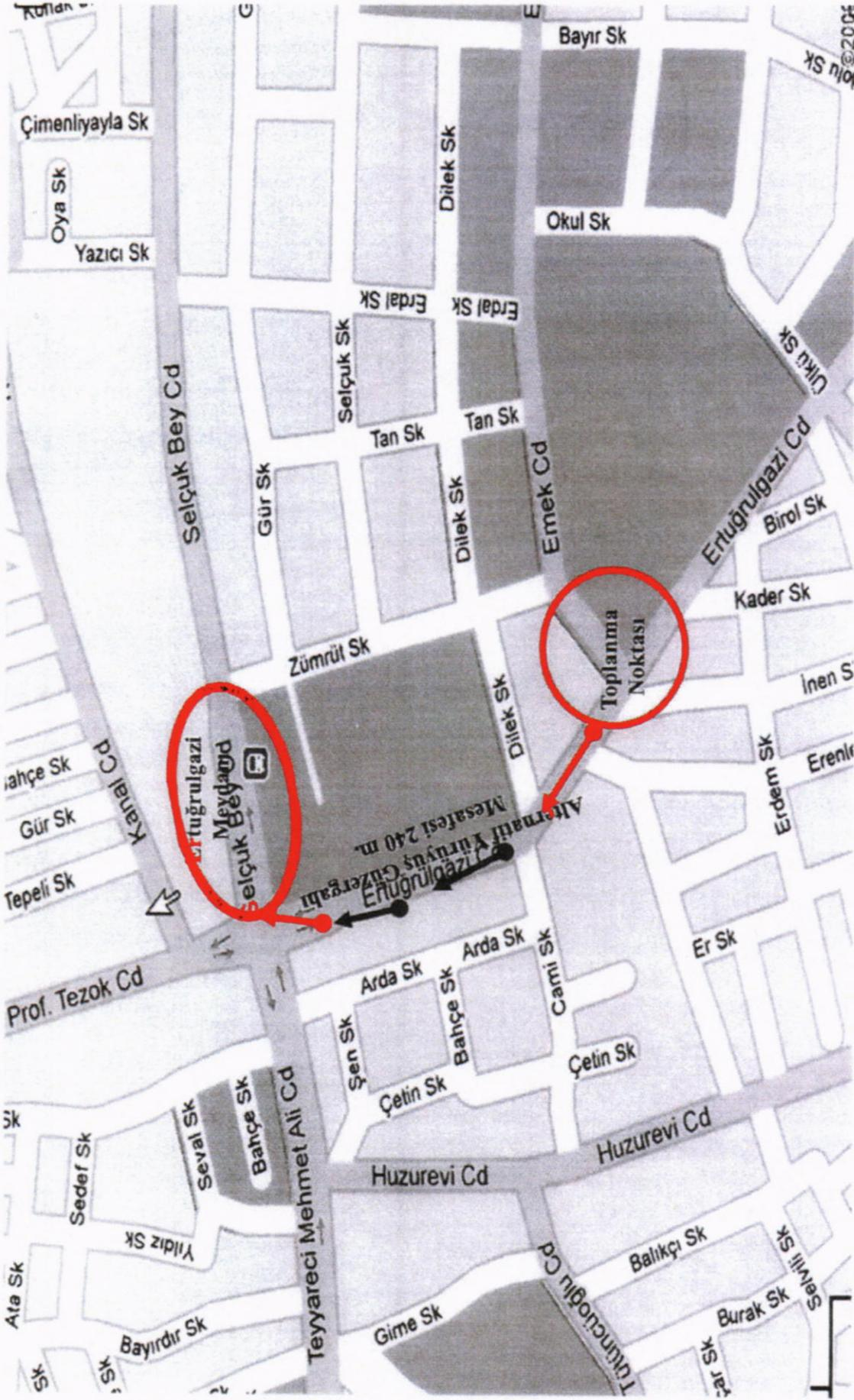
.. / 01 / 2017

4- Ertuğrulgazi Meydanı Miting Alanı Dağılım Güzergahı



İzzettin KÜÇÜK
Vali
.. / 01 / 2017

4-A. Ertuğrulgazi Meydanı Alternatif Yürüyüş Güzergahı





ERTUĞRULGAZİ YILDIRIM



GÖKDERE MEYDANI OSMANGAZİ



F.S.M. NİLÜFER



MERİNOS PARKI OSMANGAZI





DR. SADIK AHMET SAB (Demiryolu) Ltd.

Giriş kapısı

14000 m²

Giriş Kapısı

Giriş kapısı

ULUBATLI HASAN BULVARI

19. Çeşme Sokak

Google Earth



PROF. TEZOK CAD.

KANAL CADDESI

2650 MT.

SELÇUKBEY CADDESI

TEYYARECI MEHMET ALI CAD.

ERTUĞRULGAZI CAD.

